

MAPA SYTUACYJNO - WYSOKOŚCIOWA (WYPLOT)
 skala 1:500
 woj. łódzkie
 powiat łęczycki
 gm. Łęczyca
 obręb KOLONIA ŁĘKA, ZAWADA
 ark. 112.123.234
 112.123.243

Na wylocie się terenem w terenie urze-
 dzeń podanych na wykazanych na ni-
 szej stronie, które nie zostały
 przedmiotem niniejszego projektu, a
 przedmiotem niniejszego projektu jest
 teren, który jest przedmiotem niniejszego
 projektu.

STANOWISKO POWIATU ŁĘCZYCKIEGO
 POWIATOWY BIURO WYMIAROWO
 BUDOWLANO I KARTOGRAFICZNE W ŁĘCZYCY
 ul. Wolności 100, 19-200 Łęczyca
 tel. 26 661 11 11
 www.biurowydzial.pl

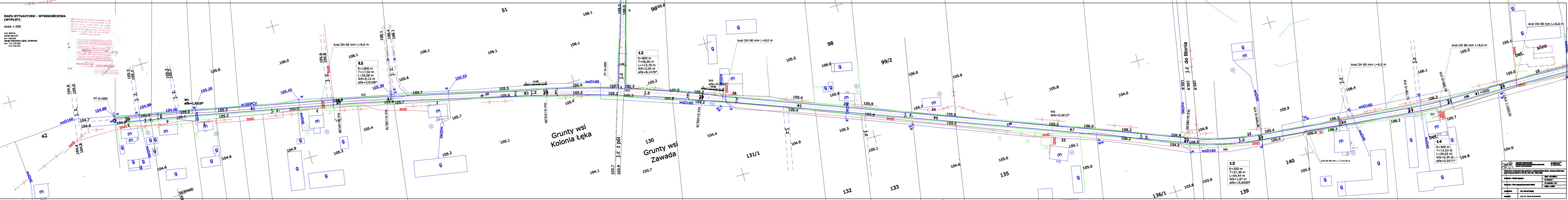
Wskazanie kierunku i odległości
 od punktu 5630400

Ł1
 R=1000 m
 T=17,54 m
 L=35,08 m
 WS=0,15 m
 alfa=2,0108°

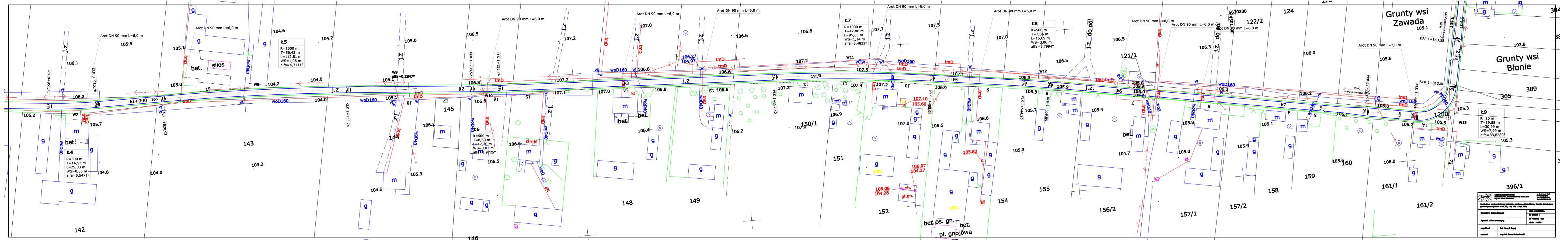
Ł2
 R=800 m
 T=56,95 m
 L=113,70 m
 WS=2,02 m
 alfa=8,1476°

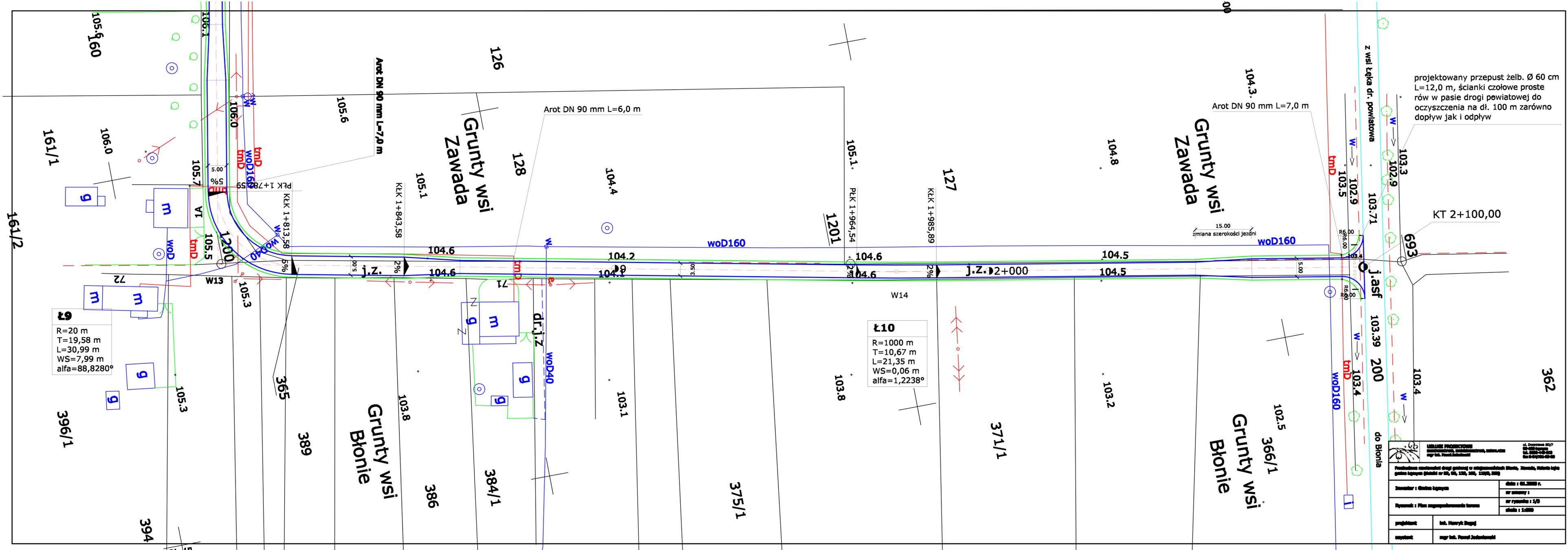
Ł3
 R=200 m
 T=27,39 m
 L=54,44 m
 WS=1,87 m
 alfa=15,6030°

Ł4
 R=300 m
 T=14,53 m
 L=29,03 m
 WS=0,35 m
 alfa=5,5471°



Projekt: Plan wodociągów Skala: 1:500 Data: 11.2024	
Wykonanie: Jan. Henryk Dęgiel Data: 11.2024	Sprawdzenie: Jan. Henryk Dęgiel Data: 11.2024





projektowany przepust żelb. Ø 60 cm
L=12,0 m, ścianki czołowe proste
rów w pasie drogi powiatowej do
oczyszczenia na dł. 100 m zarówno
dopływ jak i odpływ

zł10
R=1000 m
T=10,67 m
L=21,35 m
WS=0,06 m
alfa=1,2238°

zł20
R=20 m
T=19,58 m
L=30,99 m
WS=7,99 m
alfa=88,8280°

LUBUSKI PROJEKTOWY INŻYNIERSTWA, ARCHITECTURA, INTERIORY mgr inż. Paweł Zuchowalski		ul. Prochowa 20/7 65-000 Żyrardów tel. 71 72 22 22 fax 71 72 22 22
Projektowanie i wykonanie dróg gminnych w miejscowościach Błonie, Zawada, Łęka nad Wartą ul. Powiatowa 200/100, 200/100, 200/100, 200/100		skala: 1:50000 n. nr umowy: 1
Inwestor: Gmina Łęka nad Wartą		nr rysunku: 1/3
Projektant: inż. Henryk Długaj		skala: 1:5000
Wykonawca: mgr inż. Paweł Zuchowalski		

